



ศูนย์อุตุนิยมวิทยาภาคใต้ฝั่งตะวันตก

กรมอุตุนิยมวิทยา กระทรวงดิจิทัลเพื่อเศรษฐกิจและสังคม

SOUTHERN METEOROLOGICAL CENTER (WEST COAST)

Thai Meteorological Department, Ministry of Digital Economy and Society

www.phuketmet.tmd.go.th/

รหัสเอกสาร : WI-AO-05-SMWC Rev.01

วันที่ประกาศใช้ : 20 มิถุนายน 2564

คู่มือปฏิบัติงาน (Work Instruction)

การแจ้งข่าว NOTAM

ผู้จัดทำ อสิ ปันตีกา (นายอสิ ปันตีกา) นอต.ปก.	ผู้ตรวจสอบ/ผู้ทบทวน โชคชัย ภัทรพงศ์ไพศาล (นายโชคชัย ภัทรพงศ์ไพศาล) ผส.อก.	ผู้อนุมัติ โชคชัย ภัทรพงศ์ไพศาล (นายโชคชัย ภัทรพงศ์ไพศาล) MR
--	--	---

บันทึกการแก้ไข

ครั้งที่	วันที่ประกาศใช้	รายละเอียดการแก้ไข	หน้าที่แก้ไข
00	3 เม.ย. 2561	จัดทำเอกสารครั้งแรก	ทุกหน้า
01	20 มิ.ย. 2564	แก้ไขวันที่ประกาศใช้ แก้ไขผู้ตรวจสอบ/ผู้ทบทวน	1

สารบัญ/Index

<u>หัวข้อ/Issue</u>	<u>หน้า/Page</u>
1. วัตถุประสงค์ (Objective)	3
2. ผู้ปฏิบัติงาน	3
3 เอกสารอ้างอิง	3
4. เอกสารแนบท้าย:	3
5. ขั้นตอนการแจ้งออก NOTAM	4-9

1. วัตถุประสงค์ : เพื่อเป็นวิธีการปฏิบัติงานในการออก NOTAM ของท่าอากาศยานภูเก็ต
2. ผู้ปฏิบัติงาน : นักอุตุนิยมวิทยาของศูนย์อุตุนิยมวิทยาภาคใต้ฝั่งตะวันตก
3. เอกสารอ้างอิง : -
4. เอกสารแนบท้าย : -

- ส่วนที่ 6: ระบุวันที่เวลาเริ่มต้นและสิ้นสุดของเหตุการณ์

9. ระยะเวลาดำเนินการ	เริ่มต้น	วันที่	เดือน	พ.ศ.	เวลาท้องถิ่น	น.
	สิ้นสุด	วันที่	เดือน	พ.ศ.	เวลาท้องถิ่น	น.
ช่วงเวลา (กรณีเวลาไม่ต่อเนื่อง)						

- ส่วนที่ 7: ระบุชื่อผู้ประสานงาน เบอร์โทรศัพท์ ตำแหน่ง และหน่วยงานตามลำดับ

10. ชื่อผู้ประสานงาน	โทร.
ตำแหน่ง	หน่วยงาน

- ส่วนที่ 8: ลงลายมือชื่อผู้รับผิดชอบ ตำแหน่ง และหมายเลขโทรศัพท์ ที่ส่วนท้ายของแบบฟอร์ม

ลงชื่อ
(.....)
ตำแหน่ง
โทร.

3. นำแบบฟอร์มที่กรอกรายละเอียดเสร็จแล้ว ส่งโทรสารไปยังสำนักงานการบินพลเรือนแห่งประเทศไทย
ไทยหรือบริษัท วิทยุการบินแห่งประเทศไทย จำกัด

ในเวลาราชการ หน่วยงานผู้รับ : สำนักงานการบินพลเรือนแห่งประเทศไทย โทรสาร : 02-576-1903	นอกเวลาราชการ หน่วยงานผู้รับ : บริษัท วิทยุการบินแห่งประเทศไทย จำกัด โทรสาร : 02-287-8205 หรือ 02-287-4695 <u>พร้อมสำเนาไปที่</u> หน่วยงานผู้รับ : สำนักงานการบินพลเรือนแห่งประเทศไทย โทรสาร : 02-576-1903
--	--

4. เก็บแบบฟอร์มดังกล่าวเข้าแฟ้ม

ตัวอย่างการแจ้งออก NOTAM

แบบฟอร์มการแจ้งข่าวเกี่ยวกับความปลอดภัยในการเดินอากาศ หรือการออกประกาศนักบิน (NOTAM)	
ถึง	กลุ่มแผนและข่าวสารการเดินอากาศ สำนักงานมาตรฐานการบิน กรมการบินพลเรือน โทรศัพท์ 0 2286 0922, 0 2287 0320 9 Ext. 1154 หรือ 0 2285 9355 โทรสาร 0 2287 4060 (นอกเวลาราชการหรือวันหยุด ส่งให้ NOTAM Office (NOF) โทรศัพท์ 0 2285 9832, 0 2131 3926 หรือโทรสาร 0 2285 9793, 0 2131 3927
จาก	ศูนย์อุตุนิยมวิทยาภาคใต้ฝั่งตะวันตก ฝ่ายเฝ้าระวังภาวะอากาศ 076-327346
<div style="text-align: right;">ท่าอากาศยาน <u>ภูเก็ต</u></div>	
วันที่ <u>17</u> เดือน <u>พฤษภาคม</u> พ.ศ. <u>2560</u>	
เรื่อง การแจ้งข่าวเกี่ยวกับความปลอดภัยในการเดินอากาศ	
รายละเอียดของข่าวเกี่ยวกับความปลอดภัยในการเดินอากาศหรือการออกประกาศนักบิน (NOTAM)	
1. หน่วยงานผู้แจ้งออกประกาศนักบิน <u>ฝ่ายเฝ้าระวังภาวะอากาศ ศูนย์อุตุนิยมวิทยาภาคใต้ฝั่งตะวันตก</u>	
2. การกิจ <u>เฝ้าระวัง LLWAS SW และ SE ข้อมูลที่เข้า</u> (กรณีปล่อยโคมลอย/บั้งไฟ ให้ระบุจำนวนด้วย)	
3. บริเวณ/สถานที่ (ชื่อ ตำบล ที่ตั้ง) <u>VTSP</u>	
4. จุดพิกัด เส้นรุ้ง (Lat) เส้นแวง (Long)	
5. ความสูง ฟุต รัศมี ไมล์	
6. ระยะเวลาดำเนินการ เริ่มตั้งแต่วันที่ <u>17</u> เดือน <u>พฤษภาคม</u> พ.ศ. <u>2560</u> เวลา <u>07.20</u> น. สิ้นสุด วันที่ <u>20</u> เดือน <u>พฤษภาคม</u> พ.ศ. <u>2560</u> เวลา <u>16.30</u> น.	
7. ชื่อผู้ประสานงาน หมายเลขโทรศัพท์/มือถือ รับผิดชอบ หมายเลขโทรศัพท์/มือถือ	
รายละเอียดเพิ่มเติม	
<div style="text-align: right; margin-top: 20px;"> (ลงชื่อ) <u>วิมล วิชา เสงี่ยมวงศ์</u> <u>นางสาววิมล วิชา เสงี่ยมวงศ์</u> ตำแหน่ง <u>พ.ต.อ.</u> หมายเลขโทรศัพท์ที่ติดต่อได้ <u>076-827346</u> </div>	

แบบฟอร์ม NOTAM โดยกรรมการบินพลเรือน



The Civil Aviation Authority of Thailand (สำนักงานการบินพลเรือนแห่งประเทศไทย)

แบบฟอร์มการแจ้งข่าวเกี่ยวกับความปลอดภัยในการเดินอากาศ

1. วันที่และเวลาของการกรอกข้อมูล วันที่ เดือน พ.ศ. เวลา น.
 1.1 ในเวลาราชการ (08:30 – 16:30 น.)
☐ ส่งถึง ฝ่ายบริการข่าวสารการบิน กองข้อมูลข่าวสารการบิน สำนักงานการบินพลเรือนแห่งประเทศไทย
 โทรศัพท์ 0 2568 8830, 063 205 8831 โทรสาร 0 2576 1903 E-mail: notam@caat.or.th
 1.2 นอกเวลาราชการและวันหยุดราชการ
☐ ส่งถึง ศูนย์บริหารข้อมูลและสารสนเทศการเดินอากาศ บริษัท วิทยุการบินแห่งประเทศไทย จำกัด
 โทรศัพท์ 0 2287 8202, 0 2287 8204 โทรสาร 0 2287 8205, 0 2287 4695 และ
 สำเนาถึง ฝ่ายบริการข่าวสารการบิน กองข้อมูลข่าวสารการบิน สำนักงานการบินพลเรือนแห่งประเทศไทย
2. หน่วยงานผู้แจ้ง (Originator's Indicator) ☐ ทำอากาศยาน (V I _ _)
☐ ศูนย์ควบคุมจราจรทางอากาศ
☐ อื่นๆ (โปรดระบุ)
3. วัตถุประสงค์ในการแจ้งออกประกาศ ☐ ออกประกาศใหม่
☐ ออกประกาศทดแทน
 (series and number/year of NOTAM to be replaced)
☐ ออกประกาศยกเลิก
 (series and number/year of NOTAM to be cancelled)
4. การกิจ/กิจกรรม

 (กรณี บังคับ/ปล่อยคอมลอย กรณาระบุจำนวนทุกครั้ง) จำนวน บัง/ลูก
5. บริเวณ/สถานที่ที่เกิดกิจกรรม (ชื่อ ตำบล ที่ตั้ง)

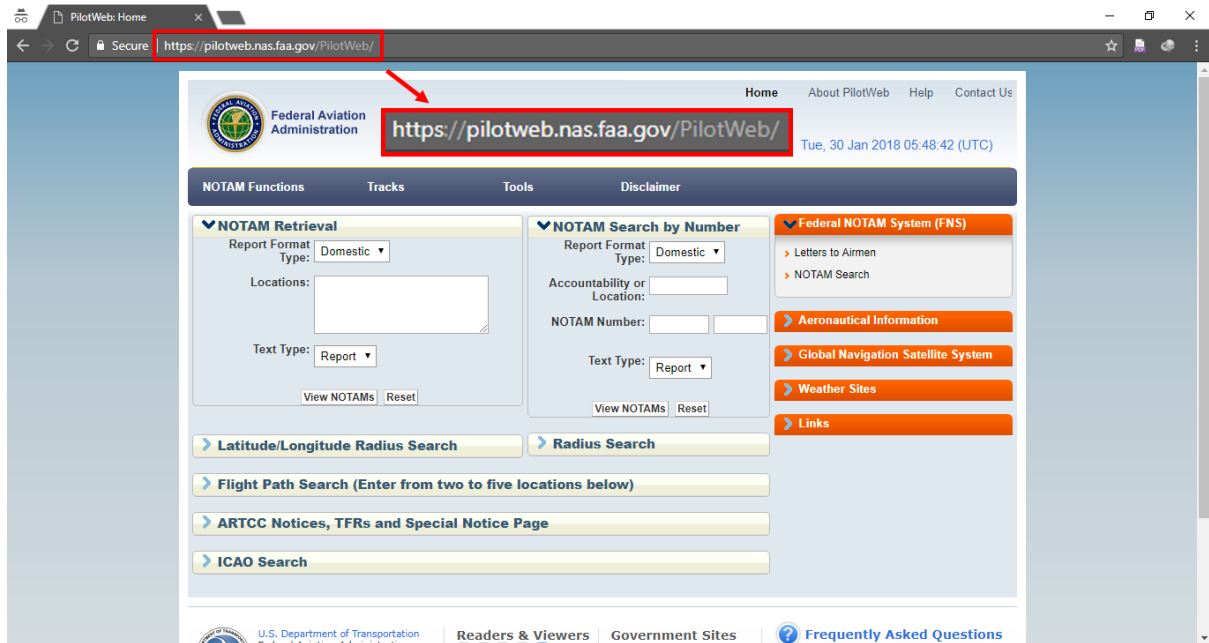
6. จุดพิกัด เส้นรุ้ง (Latitude) เส้นแวง (Longitude)
 (XX ° XX ' XX . XX " N หรือ XX . XXXXXX) (XXX ° XX ' XX . XX " E หรือ XXX . XXXXXX)
7. ความสูง ft 8. รัศมี NM
9. ระยะเวลาดำเนินการ เริ่มต้น วันที่ เดือน พ.ศ. เวลาท้องถิ่น น.
 สิ้นสุด วันที่ เดือน พ.ศ. เวลาท้องถิ่น น.
 ช่วงเวลา (กรณีเวลาไม่ต่อเนื่อง)
10. ชื่อผู้ประสานงาน โทร.
 ตำแหน่ง หน่วยงาน
11. กรณีฉุกเฉินติดต่อ โทร.
12. รายละเอียดเพิ่มเติม

ลงชื่อ
 (.....)

ตำแหน่ง
 โทร.

ตรวจสอบการแจ้งออก NOTAM

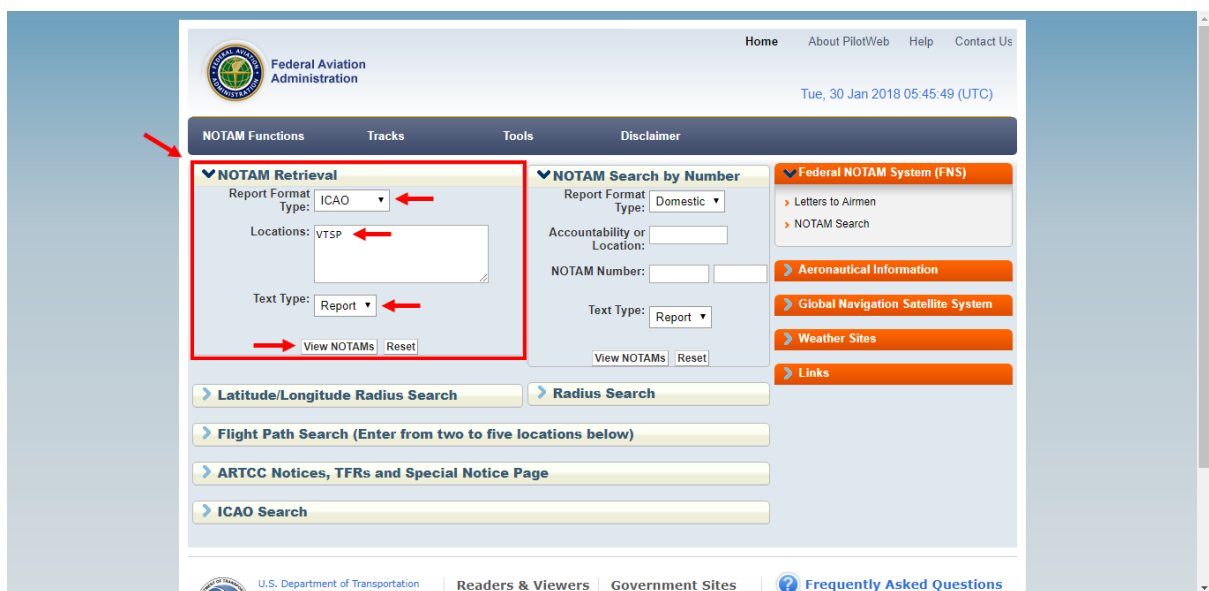
1. ไปยังเว็บไซต์ <https://pilotweb.nas.faa.gov/PilotWeb/>




2. ในส่วนของ NOTAM Retrieval ให้ระบุค่าดังนี้

- a. Report Format Type : ICAO
- b. Locations : VTSP
- c. Text Type : Report

จากนั้นคลิก View NOTAMs



3. จะแสดงรายการของ NOTAM ที่ได้แจ้งออกไป โดยสังเกตว่าในกรอบสี่เหลี่ยมคือข่าวที่ได้แจ้งออกไป



Federal Aviation
Administration

[Home](#) [About PilotWeb](#) [Help](#) [Contact Us](#)

Tue, 30 Jan 2018 05:52:08 (UTC)

NOTAM Functions Tracks Tools Disclaimer

Display Selected NOTAMs Check All NOTAMs UnCheck All NOTAMs Save all NOTAMs

Locations: Sort By: Default Report ▼ Keyword Sort: Go

VTSP

Data Current as of: Tue, 30 Jan 2018 05:52:00 UTC

VTSP PHUKET INTL [\[Back to Top\]](#)

Check All VTSP UnCheck All VTSP

☐ A0181/18 - VISUAL DOCKING GUIDANCE SYSTEM (VDGS)
ACFT STAND NR 10 U/S
RMK/ACFT HAVE TO FLW MARSHALLING SIGNALS STRICTLY. 30 JAN 04:16 2018 UNTIL
01 MAY 10:00 2018. CREATED: 30 JAN 04:18 2018

☐ A0175/18 - AUTOMATED WEATHER OBSERVING SYSTEM (AWOS) RWY 09 NOT AVBL. 29 JAN 02:32 2018
UNTIL 30 JAN 09:30 2018. CREATED: 29 JAN 02:34 2018

☐ A0153/18 - BIRD CONCENTRATION IN THE VICINITY OF AD. 25 JAN 03:27 2018 UNTIL 27 APR 02:00
2018. CREATED: 25 JAN 03:28 2018

☐ A0139/18 - OBST ERECTED DETAIL AS FLW :
1. TREE AT 080649.3N0981808.52E DIST 65M BEFORE THR RWY 09,
200M NORTH OF EXTENDED RCL, HGT 100FT
2. TREE AT 080652.75N0981835.01E DIST 730M BEYOND THR RWY 09,
265M NORTH OF RCL, HGT 50FT
3. TREE AT 080638.8N0981843.41E DIST 930M BEYOND THR RWY 09,
210M SOUTH OF RCL, HGT 105FT
4. ELECTRIC POLE AT 080646.01N0981941.19E DIST 270M BEYOND THR
RWY 09, 160M SOUTH OF RCL, HGT 125T. 25 JAN 03:28 2018 UNTIL 24 APR 05:00